







Übersichtskarte zum Auswahlverfahren

Legende

Ausbaustufen des vorläufigen Erschließungsgebiets

-  \$ X V E D X 30 Mbit/s / 2 Mbit/s
-  \$ X V E D X P L Mbit/s / 10 Mbit/s

Ist-Versorgung des vorläufigen Erschließungsgebiets

-  " 15 Mbit/s / 1 Mbit/s
-  16 Mbit/s / 1 Mbit/s
-  Nr. des Erschließungsgebiets
-  gemeindeeigenes Leerrohr

Topologie

-  Landkreisgrenze
-  Gemeindegrenze
-  Ortsnetzbereichsgrenze
-  Bahngleis
-  Fernverkehrsstraße
-  Regionalverkehrsstraße